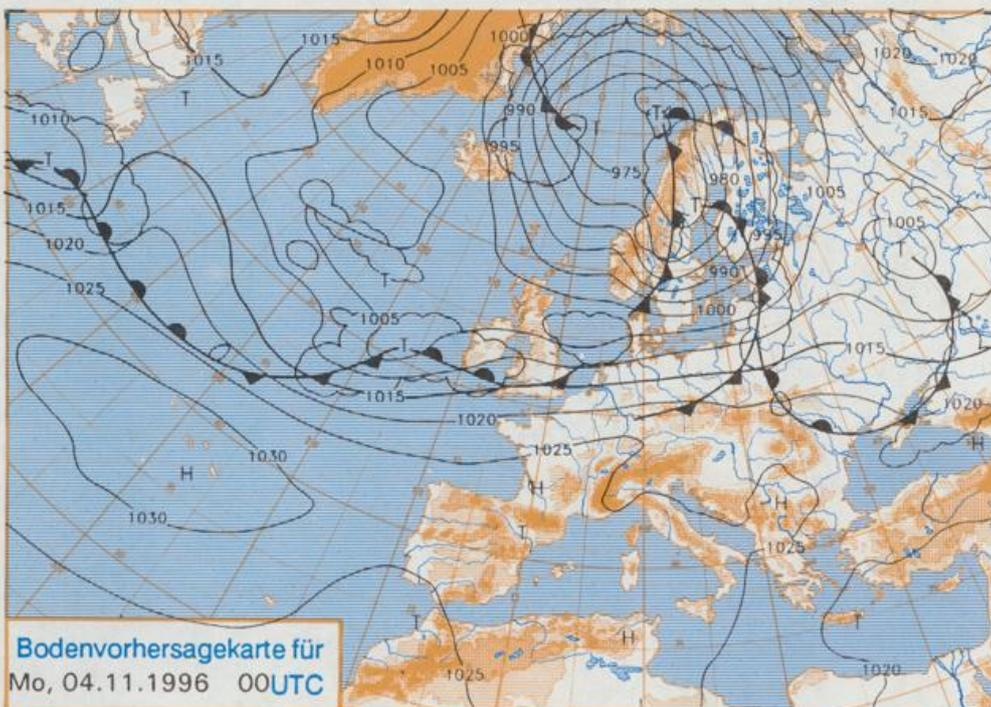


Stereographische Projektion 1 : 60 000 000 60°N

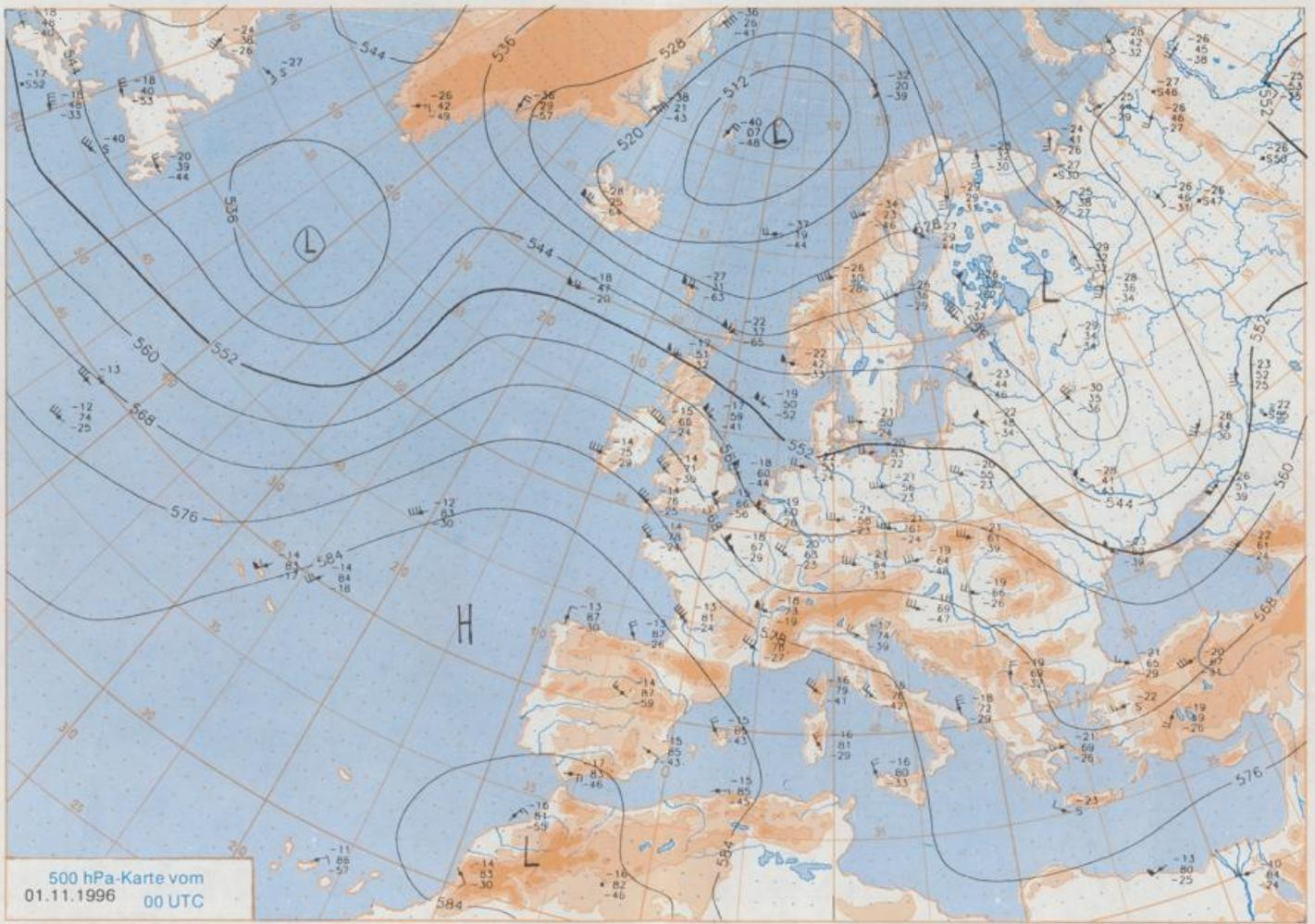


Deutschland-Vorhersage für Sonntag, 03.11.96

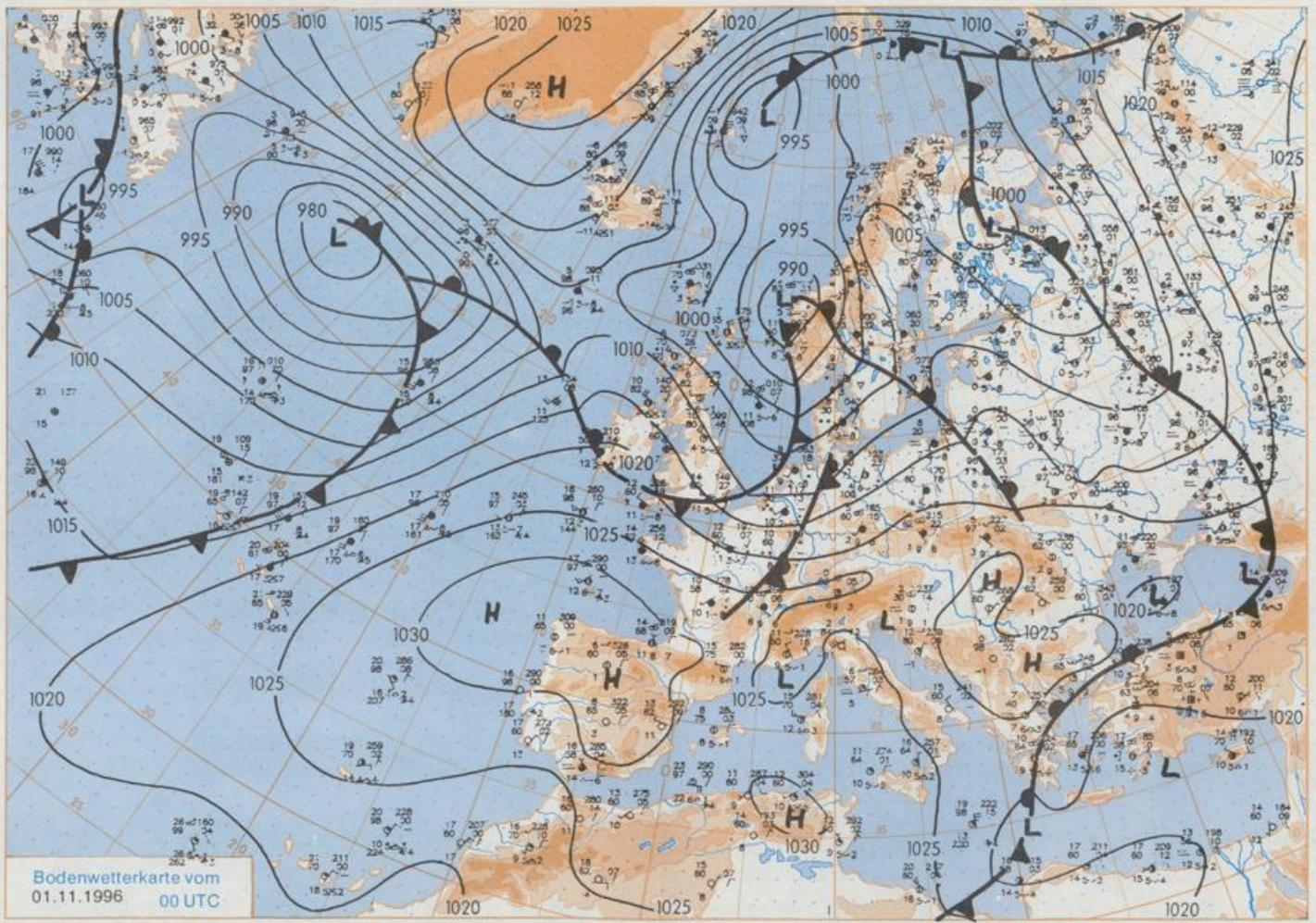
Die Südhälfte Deutschlands liegt im Bereich eines ausgedehnten Hochs. An seiner Nordflanke ziehen Störungsausläufer mit einer kräftigen Westströmung über die Nordhälfte Deutschlands hinweg. Im Tagesverlauf weicht das Hoch nach Süden zurück, so daß die Tiefausläufer auch die Mitte erfassen. In Süddeutschland wird nach Frühnebel, der sich zum Teil nur sehr zögernd auflöst, heiteres oder neblig-trübes Wetter erwartet. Dort weht der Wind allgemein nur schwach. Nach Frühtemperaturen um 5°C steigen die Tagestemperaturen je nach Sonnenscheindauer auf 10 bis 16°C an. In den anderen Gebieten ziehen dichte Wolken ostwärts. Dabei regnet es zeitweise etwas. Dort liegen die Frühtemperaturen bei 8 bis 10°C und die Tageshöchsttemperaturen zwischen 14 und 16°C. Der Wind weht mäßig bis frisch, an der Küste und in freien Mittelgebirgslagen auch stark.

Weitere Aussichten für Montag, 04.11.96

Im Norden, später auch im Westen unbeständig. Sonst freundlich, im Alpenvorland föhnig. Tageshöchsttemperaturen 13 bis 16°C, im Norden und Westen starker bis stürmischer Wind aus Südwest bis West.



Stereographische Projektion 1 : 30 000 000 60°N



Stereographische Projektion 1 : 30 000 000 60°N

Wettermeldungen von Freitag, dem 1. November 1996 06 UTC

Station	Bar.-höhe (m)	Luftdr. red.NN (hPa)	Wetter	Wind km/h	Deutschland					Sonne Vort. Std.	RR 24h mm	Schnee höhe cm	Extremwerte der Lufttemperatur in der Dekade vom 1.11. bis 10.11.					
					Temperaturen (Grad C)			Nacht 5 cm	Tmax Datum				Tmin Datum					
					Luft 2 m	Tau-punkt	Mex Vortag							Mittel Min				
Helgoland	8	1007.5	stark bew.	W	30	12.9	11.6	12.3	10.1	8.5	9	0.1	1952	15.5	2.11.1968	0.2	3.11.1980	
List / Sylt	29	1005.6	stark bew.	WNW	39	11.9	11.1	11.6	9.7	8.5	8	2	1937	14.8	2.11.1968	-3.0	2.11.1955	
Leck	17	1006.2	Sprühregen	SW	17	11.0	10.4	11.1	8.8	7.7	7	0.1	1974	14.8	2.11.1984	-6.5	5.11.1995	
Huum	37	1006.4	stark bew.	SSW	18	9.8	9.2	11.0	8.5	7.0	7	0.6						
Schleswig	48	1007.0	bedeckt	SW	13	8.8	8.7	10.5	8.1	6.7	7	1	1947	17.8	2.11.1968	-5.3	9.11.1948	
Kiel	31	1006.7	Sprühregen	SW	11	8.6	7.9	11.0	8.6	7.0	7	0.4	0.9	1940	19.5	2.11.1968	-4.9	10.11.1981
Westermarckd.	9	1006.9	bedeckt	SW	26	9.1	8.1	10.8	9.2	7.6	7	0.1	0.8					
Arkona	42	1007.5	bedeckt	SW	35	7.5	5.7	10.3	9.3	7.2	7	0.6	1951	17.8	1.11.1968	-2.4	7.11.1970	
Norderney	16	1009.3	bedeckt	W	24	11.7	10.8	10.1	9.0	7.8	7	3	1947	16.2	2.11.1968	-2.7	2.11.1955	
Bremerhaven	11	1009.6	stark bew.	W	22	11.3	9.9	10.3	8.6	7.8	7	3	1949	18.4	2.11.1968	-4.3	2.11.1966	
Cuxhaven	12	1008.1	stark bew.	W	18	11.6	10.7	10.3	8.4	7.5	7	1	1946	18.3	2.11.1968	-3.5	8.11.1970	
Hamburg/Flugh.	15	1008.5	Sprühregen	WSW	11	9.2	9.0	10.5	9.0	7.6	7	1	1891	20.2	2.11.1968	-7.0	1.11.1956	
Lübeck	15	1008.2	stark bew.	SW	9	8.1	7.5	10.9	8.8	7.4	7	0.4	1990	19.8	1.11.1968	-7.3	10.11.1921	
Boitenhagen	17	1007.7	bedeckt	SW	24	8.0	7.4	11.3	8.9	7.4	7	0.1	0.2	1951	19.1	1.11.1968	-5.2	3.11.1966
Schwerin	68	1008.5	Sprühregen	SSW	17	7.4	6.7	10.3	8.3	7.0	7	0.0	1946	19.1	1.11.1968	-5.7	5.11.1949	
Warnemünde	10	1007.3	stark bew.	S	13	8.2	6.1	10.9	9.4	8.0	7	0.1	1951	19.5	1.11.1968	-4.4	2.11.1966	
Teterow	50	1008.8	bedeckt	SSW	18	7.5	6.6	10.6	8.0	7.0	6	0.4	1	1947	18.6	1.11.1968	-4.9	5.11.1949
Barth	7	1007.7	stark bew.	SSW	11	7.7	5.8	10.8	9.4	7.7	7	0.7	1967	21.8	1.11.1968	-6.7	8.11.1970	
Greifswald	6	1008.3	stark bew.	SSW	17	7.6	5.4	10.6	9.4	7.1	6	0.5	1951	19.6	1.11.1968	-4.4	7.11.1970	
Ueckermünde	7	1010.0	bedeckt	S	17	7.0	5.1	10.3	9.0	6.7	5	0.3	1951	19.0	1.11.1968	-6.4	1.11.1966	
Emden	12	1009.7	Sprühregen	W	21	12.2	12.1	10.2	8.7	7.5	7	3	1947	17.6	2.11.1968	-4.8	1.11.1956	
Oldenburg	20	1009.7	stark bew.	W	15	12.5	11.2	10.7	9.0	7.5	7	3						
Bremen/Flugh.	5	1009.7	stark bew.	W	18	11.3	10.6	10.3	8.8	7.7	7	2	1890	19.4	1.11.1968	-8.8	10.11.1908	
Soi tau	78	1009.4	Regen	WSW	13	9.1	8.7	9.7	8.0	6.9	7	3	1947	19.6	1.11.1968	-7.5	3.11.1949	
Boizenburg	46	1009.0	stark bew.	SW	13	8.5	8.3	10.4	8.3	7.1	7	0.2	0.5	1951	20.1	1.11.1968	-6.6	1.11.1956
Lüchow	18	1009.5	stark bew.	SW	13	8.2	8.0	10.6	8.8	7.3	7	0.5	1	1955	21.1	1.11.1968	-7.7	1.11.1956
Seehausen/Aitm.	23	1010.1	stark bew.	SSW	11	7.8	7.1	11.7	8.6	6.8	6	1.6	0.7	1951	19.8	1.11.1968	-6.6	1.11.1956
Marnitz	85	1009.0	Sprühregen	SSW	18	7.3	6.0	11.6	8.0	6.8	6	0.5	0.6	1951	19.8	1.11.1968	-6.6	1.11.1956
Neuruppin	39	1010.1	Sprühregen	SSW	15	7.3	6.7	12.0	8.9	7.3	6	0.4	0.0	1958	18.7	1.11.1968	-5.8	8.11.1970
Neubrandenburg	80	1009.5	stark bew.	SSW	22	7.0	6.1	10.5	8.7	6.3	6	0.3	0.7					
Angermünde	55	1010.3	Sprühregen	SSW	13	6.6	6.1	11.4	8.9	6.4	6	0.5	0.0	1951	21.1	1.11.1968	-7.6	1.11.1956
Lingen	26	1011.5	Regen	W	11	12.7	12.4	10.8	8.6	7.6	7	7	1951	18.5	1.11.1968	-7.1	4.11.1980	
Münst.-Osn./Flugh.	53	1012.3	stark bew.	W	18	12.2	11.2	11.1	8.5	7.4	7	8						
Osnabrück	97	1011.4	Regen	W	15	12.1	11.9	11.1	8.4	7.3	7	0.1	7	1952	20.2	1.11.1968	-6.6	4.11.1980
Diepholz	43	1010.8	Regen	W	21	12.2	12.0	11.0	8.6	7.5	7	5	1952	19.6	1.11.1968	-7.0	4.11.1980	
Bad Salzuflen	139	1011.7	Sprühregen	SW	8	11.0	10.4	10.7	8.4	7.1	7	0.2	6	1935	20.7	1.11.1968	-6.0	4.11.1941
Hannover/Flugh.	59	1009.9	Regen	W	18	10.9	9.7	10.5	9.1	7.8	7	3	1936	20.6	1.11.1968	-8.3	4.11.1980	
Braunschweig	88	1009.8	Sprühregen	SW	17	8.5	7.5	10.2	8.8	7.5	7	0.5	1951	21.5	1.11.1968	-8.5	8.11.1908	
Gardelegen	48	1010.0	Sprühregen	SSW	5	7.8	7.4	10.3	8.6	6.7	6	0.6	1	1947	21.0	1.11.1968	-9.3	1.11.1956
Magdeburg	85	1010.5	bedeckt	SSW	11	8.5	7.2	10.6	8.0	6.3	6	0.3	1	1947	20.6	1.11.1968	-8.3	1.11.1956
Potsdam	100	1011.3	Regen	SW	17	6.9	6.3	11.1	8.1	6.4	5	0.2	0.3	1893	21.5	5.11.1899	-8.3	10.11.1908
Berlin-Temp.	49	1011.4	Sprühregen	SSW	15	7.2	6.4	11.5	9.0	6.6	6	0.1	0.0	1876	20.5	1.11.1968	-8.8	10.11.1908
Lindenberg	104	1011.7	Sprühregen	SSW	11	6.2	4.7	10.5	8.2	6.1	5	0.1	0.0	1947	19.8	1.11.1968	-8.0	1.11.1956
Manschnow	16	1010.8	stark bew.	SSW	15	7.2	5.1	11.1	9.0	6.5	5	0.1	0.0					
Düsseldorf/Flugh.	41	1014.7	Sprühregen	W	17	12.7	12.0	11.6	9.3	8.2	7	0.9	12	1969	18.6	5.11.1994	-6.7	5.11.1995
Bocholt	24	1013.3	Sprühregen	W	15	12.7	12.0	11.2	8.9	7.5	7	0.4	8	1947	19.7	7.11.1955	-7.8	8.11.1980
Essen	161	1014.5	Sprühregen	W	21	12.0	11.6	11.2	8.1	6.8	6	1.2	15	1935	20.2	4.11.1994	-5.8	4.11.1980
Luedenscheid	392	1013.8	Sprühregen	W	21	10.6	10.2	9.2	6.4	5.2	5	0.7	12					
Kahler Asten	859	-	Regen	W	22	6.8	6.8	4.3	2.9	1.6	1	0.1	19	1955	17.6	7.11.1965	-9.8	3.11.1980
Bad Lippspringe	158	1012.2	Regen	WSW	18	10.9	10.5	10.9	8.6	7.4	6	0.4	11	1951	20.1	2.11.1968	-7.2	8.11.1980
Kassel	233	1013.0	stark bew.	SSW	11	8.2	8.0	9.1	6.9	5.5	6	0.2	7	1951	20.7	1.11.1968	-5.0	5.11.1988
Göttingen	171	1012.4	Sprühregen	SW	13	9.1	8.1	9.1	7.3	6.3	6	3	1947	20.6	1.11.1968	-1.0	2.11.1949	
Leinefelde	356	1012.3	Sprühregen	WSW	17	8.4	7.5	7.7	5.8	4.9	4	6	1957	19.7	1.11.1968	-6.4	2.11.1980	
Braunlage	610	1011.6	Regen	WSW	13	5.9	5.5	5.0	3.4	2.8	3	13	1936	18.8	9.11.1993	-8.6	3.11.1980	
Brocken	1153	-	Regen	W	59	3.9	3.9	1.1	0.2	-0.5	-1	8	1951	17.0	2.11.1968	-13.0	3.11.1980	
Artern	166	1012.4	Sprühregen	SW	17	8.5	7.9	9.3	7.9	6.1	5	4	1954	21.8	1.11.1968	-7.8	1.11.1956	
Leipzig/Flugh.	149	1012.1	Regen	SSW	18	7.6	6.2	9.6	7.9	6.1	5	8	1951	21.3	1.11.1968	-8.0	1.11.1956	
Wittenberg	106	1011.8	Sprühregen	SW	15	7.0	6.0	9.7	7.5	6.1	5	3	1951	21.2	1.11.1968	-8.4	1.11.1956	
Oschatz	152	1012.8	Regen	SW	28	7.6	6.3	9.1	7.6	6.3	4	0.1	2					
Dresden/Flugh.	232	1013.2	Regen	SW	22	8.0	6.3	8.5	7.4	6.4	5	0.2	2	1917	19.1	2.11.1945	-7.7	1.11.1956
Doberlug-Kir.	100	1012.6	Regen	SW	21	7.5	5.8	9.6	7.8	6.3	4	0.7	1951	17.8	1.11.1968	-9.8	1.11.1956	
Cottbus	70	1012.3	Regen	SW	11	8.1	6.0	10.9	8.8	7.0	5	0.2	0.3	1951	19.8	3.11.1968	-9.0	1.11.1956
Görlitz	238	1013.7	Sprühregen	SSW	21	6.0	2.8	9.0	7.4	5.8	5	0.1	0.0	1951	18.4	3.11.1968	-7.8	1.11.1956
Aachen	205	1016.2	Regen	W	17	12.1	11.4	10.8	8.6	7.4	7	1.6	9	1891	22.1	4.11.1994	-6.9	9.11.1908
Nuerbg.-Barw.	486	1016.1	Regen	W	18	10.0	9.5	7.9	5.7	5.1	5	1.8	2					
Köln-Bonn/Flugh.	100	1015.0	Sprühregen	WNW	17	12.8	11.6	11.8	8.6	7.4	7	0.6	8	1957	20.2	1.11.1968	-10.1	3.11.1980
Bendorf	129	1015.7	stark bew.	W	13	11.4	11.2	11.9	9.0	8.5	7	1						